

Схема геодезических построений

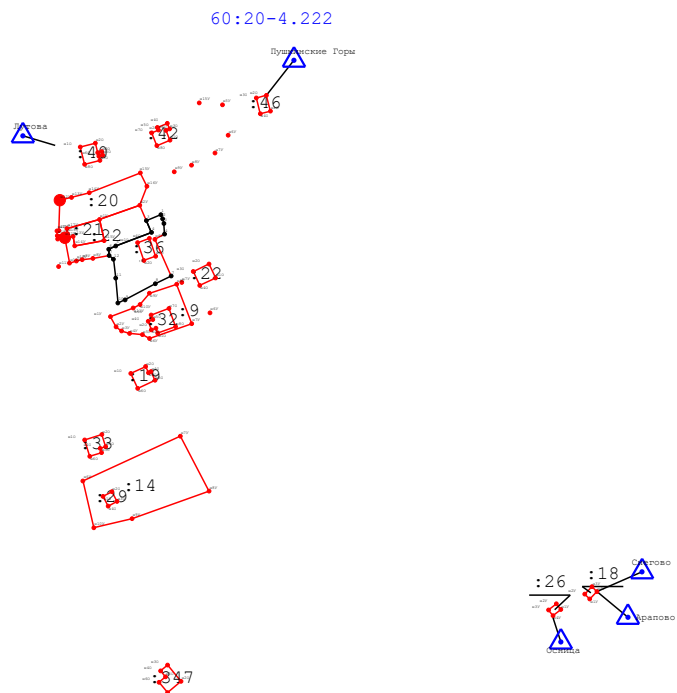






Схема геодезических построений


Условные обозначения:


- 


- обозначение уточняемого (исправляемого) земельного участка (объекта капитального строительства)
- 

- характерная точка границы земельного участка (объекта капитального строительства), сведения о которой отсутствуют в ЕГРН, местоположение которой определено (уточнено) при выполнении кадастровых работ (новая характерная точка)
- 

- часть границы, местоположение которой определено (уточнено) при выполнении кадастровых работ
- 

- Пункт государственной геодезической сети
- 

- Направления геодезических построений при определении координат характерных точек границ земельного участка
- 

- обозначение номера кадастрового квартала
- 

- обозначение границы кадастрового квартала